



















Looking West to the Wadi Jabbok in Jordan, site of Peniel



Modern Beitin, ancient Bethel





## TEL DAN NATURE RESERVE 🖑 שמורת תל דן

## Welcome!

The Dan stream is the longest and most important of the three sources of the Jordan river. Spring water is plentiful year-round, fed by the rain and snow that fall on Mt. Hermon. Due to the abundance of water, the favorable environmental conditions and the geographic location, vegetation has grown rich and thick on the reserve; creating tunnels of shade and lovely spots where animals of various species are found.

On Tel Dan, rising above the springs, remnants of great walls and gates of Biblical Dan were uncovered, as well as sites of worship from the days of the Israelite kingdom. Following the archeological excavations, the site was reconstructed in 1994. Trails have been made and explanatory signs have been posted.

The wardens will be happy to answer any questions you may have

The reserve closes at 6 PM in summer, 5 PM in winter.

On Fridays and eves of holidays. the reserve closes one hour earlier.



## ברוכים הבאים!

נחל דו הוא הגדול והחשוב במקורות הירדו. מעיינותיו ניזונים משלג וגשם היורדים בחרמון, ושופעים מים בכל ימות השנה

בזכות שפע המים, תנאי הסביבה והמיקום הגיאוגרפי, התפתחה בשמורה צמחייה עשירה וסבוכה היוצרת "מנהרות צל" ופינות חמד, ומושכת אליה בעלי חיים ממינים שונים

בתל דן, המתנשא מעל למעיינות. נחשפו חומות אדירות ושערים של דו המקראית וכן אתרי פולחן מימי מלכות ישראל. בעקבות החפירות הארכיאולוגיות שוחזר התל בשנת 1994, הזתוו בו שבילים והוצבו שלסי הסבר ואמצעי המחטה.

פקחי השמורה ישמחו להנחות אתכם בסיור בשמורה ולהשיב על שאלותיכם, השמעו להוראותיהם.

בקיץ השמובה נסגרת בשעה 1700. הבניסה אליה עד שעה 16:00 בחורף השמורה נסגרת בשעה 16:00. הבניסה אליה עד שעה 15:00 בימי שישי ובערבי חג השמורה נסגרת שעה מוקדם אתר

## Please conduct yourself according to the following guidelines:

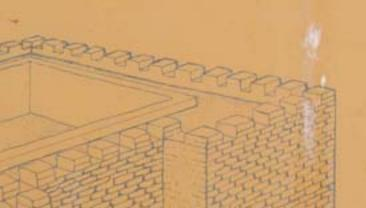
- For your own safety, stay on the path.
- For your rown safety and comfort, explore the reserve in comfortable walking snoes. The trails require walking on stones.
- There is a pool where wading is permitted. Do not enter the
- Elo not disturb the plants and wildlife; or damage formations and property. Do not uproof vegetation of remove uproofed plants from the reserve.

- בשפחכם בשחורה הקפידו על כללי ההתנהמת הבינים מהסביו מותרת בעיביים הפיסומום בלבי
  - מומר, לפיד ביימורה במלחים נוחות להליכה מכנו שמותה ו הפיור כוללים הליכה על אבנים
- מבניפת להים אנחה למעט בריבת השכשה המייעדת לבני
  - עון לקסוף אחר בל מון ובדומת און לקסוף אחר ם
    - ATMON MURINA KIN MINOR.



השער, אליו מובילות מדרגות, בנוי משלוש קשתות. הקשתות, האומנות הנושאות אותן, והמגדלים שלצידי השער נבנו מלבנים שרופות בשמש וצופו בטיח לבן: השער, שהתנשא לגובה שבעה מטר, השתמר למלוא גובהו. כיום ניתן לראות רק את הקשת החיצוניונ.

This gate, which was approached on a stepped path, is built of three arches. The arches, the piers supporting them, and the towers flanking the gate are constructed of sun-baked bricks and were covered with white plaster. The gate has survived to its full height of seven meters. Today it is possible to see only the outer arch.




















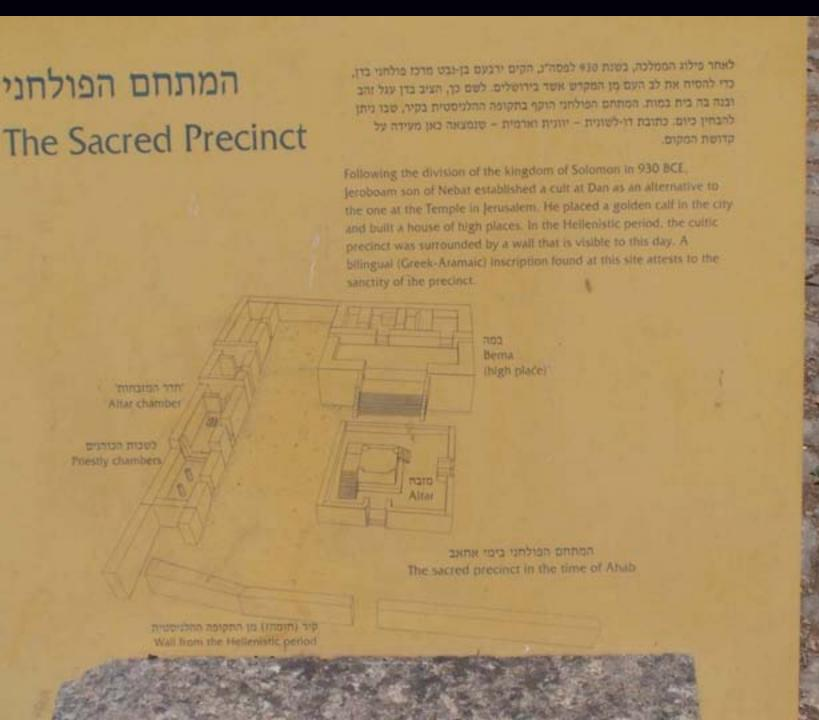






High place of Dan




























to Day is one of the most profuse springs in the Muscle List.

In 1964, Syria used the incoress of the period line as grounds to done the right to do saves from the Dan. The Syriam-built a post in the volume of Nativa (100 meres) across from unit and inadvands builts there. In response, the build Defende forces build no build should (which passes a few meters better ma) and blocked Syriam across to the Dan prings. The build armined future also used the fair Dun cost, where, we see probably building, to prevent the Syriams from its arring the survives of the justice floor.

The roost serious accident better on November 13, 1965.

Strings Day. The losses army reacted busefully, bringing is the amount factor.

Strings Day, and the an rock, and communic served the Syries concern and when
the artifety and the an rock, and communic served the sources at the justic factor.

The rock of the property of the losses of the sources at the justic factor.

Ameng Allering and Control of the Co





